GEOGRAPHICAL EXCURSION

AMARKANTAK

CLASS: M. A. FINAL (GEOGRAPHY)

SESSION – 2022-23

DEPARTMENT OF GEOGRAPHY

C. M. DUBEY POST GRADUATE COLLEGE BILASPUR (C.G.)



OFFICE OF THE PRINCIPAL C.M. DUBEY POST GRADUATE COLLEGE BILASPUR (C.G.)

(Accredited "B+" NAAC)

An Affiliated College of Atal Bihari Vajpayee Vishwavidyalaya, Bilaspur (C.G.)

(ESTD1956)

REPORT

Place of Excursion : Amakantak, Madhya Pradesh

• Location and Extend : 22°39'to 22°45'N & 81°42' to 81°47'E

• Date of Excursion : 28-11-2022

• Duration of Excursion : 1 Day

• Uses of Equipment : GPS, Water Testing Equipment, Camera, Telescope.

• Event Category : Educational

• Faculty Member : Dr. P. L. Chandrakar (HOD, Geography)

Shri Rohit Lahare, Dr. Kunti Prasad.

•

OBJECTIVE:-

1. To have proper understanding of the subject through field work. It is an essential element in the learning process of the Geography and regional studies.

2. Excursion is undertaken as a teaching format to provide alternative learning strategies for students according to the syllabus of B.A. Final practical (Geography).

3. It is a source of collection of primary data.

• SCHEDULE OF THE EVENT:

• Date : 28/11/2022

• Time : 6.30 A.M. - 8.00 P.M.

• Venue : C.M. Dubey P. G. College, Bilaspur (C.G.) to

Amarkantak,

CONTENT

Amarkantak is situated in the Anuppur district situated in the eastern part of Madhya Pradesh. On the globe, this Mahatiratha is located between 22° 39 to 22° 45' north Latitude and 81° 42 to 81° 47 east longitude. The total area of this location is 20.45 sq km. according to the 2011 census, the total population was 7074. This city is about 1100 meters above sea level. There is only road facility to reach here. This Mahatirtha is about 230 km from Jabalpur in its northwestern position. About 111 km from Shahdol situated in the north. About 42 Kms from Pendra Road situated NE. part respectively.

GLIMPSE/EVIDENCE

Photographs / Newspaper



Use of GPS at Kapil Dhara Water fall Amarkantak



Water source of Narmada River, Amarkantak



Faculty & Student at Rajmergarh Hill



Head Water source of Arpa River, Tawadabra, Gourella.

सीएमडी के छात्रों ने बैगा परिवार की जीवन शैली को करीब से जाना



बिलासपुर। सीएमडी कॉलेज के छात्रों ने मैकल पर्वत श्रेणी की सबसे ऊंची चोटी राजमेढ़गढ़ की पहाड़ियों में रहने वाले तंवा डबरा गांव के बैगा परिवारों की जीवन शैली को करीब से देखा। इस भ्रमण दल का नेतृत्व डॉ. पीएल चन्द्राकर, डॉ. केके शुक्ला, प्रो. के प्रसाद एवं प्रो. रोहित लहरे ने किया। राजमेदगढ़ की पहाड़ी में लगभग 40 बैगा परिवार निवासरत हैं। ये परिवार वनोपज, पशुपालन और छोटी-मोटी भूमि पर परम्परागत कृषि करके अपना जीविकोपार्जन करते हैं। ठंड में कभी-कभी पहाड़ी पर बुर्फ जम जाती है। बैगा परिवार ठंड से बचने अलाव जलाकर अपनी सुरक्षा करते हैं। अपनी आवश्यकता के लिए एक स्थान से दूसरे स्थान पैदल चलकर जाते हैं। छात्रों ने देखा कि बैगा शयन के लिए खाट का उपयोग नहीं करते। स्थानीय साधु-संतों और बुजुर्ग बैगाओं की मान्यता है कि पहाड़ी पर स्थित गुफा रहस्यमय है, जिसके अंदर कायाकल्पी संत आज भी तपस्यारत हैं। जिनका समय-समय पर दर्शन मिलता है। यह गुफा प्राचीनकाल में स्थानीय राजघराने के धन संपादा को सुरक्षित रखने का स्थान है। इस भ्रमण दल में छात्र अनिल जायसवाल, सत्येन्द्र वाडेकर, ममता यादव, लीलावती, नारायण रात्रे, सचिन सूर्यवंशी, मुकेश साहू आदि आदि छात्र-छात्राओं ने भाग लिया।

• OUT COMES

Students were able to get an direct insight into the various geographical elements while understanding field tour through excretion

- 1.River source (Narmada river)
- 2. River confluence (Son and Maleniya)
- 3. Waterfall (Kapildhara waterfall)
- 4.Biodiversity
- 5.Erosion (Conservation of erosion)
- 6.Meeting point of Vindhya and Satpura ranges
- Forests have a rich variety of plants with medicinal properties.

:

• 7. Slopes

Feed back

FEED BACK FORM Excursion and field work
bepartment of Geography CM p. 1
Name: Manifa Yadav Signature Hall Signature Si
Activity in which you Participate: 20 1122 Amon Kantol (£X(405)6h) How much grade do you like to give: Very Good
What Suggestions do you like to give: Statisfactory What Suggestions do you like to give: Statisfactory 668 467 24 10 5m & 7840 91 7 4 2184 5111 113 1210 1216
DEN BY 4/1/11 8M & +840) (1) # 2194 (1) 1/1/2/ MIN (10)
FEED BACK FORM

Oid b D	Excursion and		
Organized by Depar	tment of Geography,	C M Dubey PG	College, Bilaspur(C.G.)
Name: And Jan Mobile No.: 6268	Swed sim	Ai	
value	Signa / Signa	ture	***************************************
Mobile No.:	277671		***************************************
Activity in which you Participate:	28/11/2022	Amarka	ntak Excursion
low much grade do you like to give:	☐ Very Good	☑ Good	☐ Satisfactory
What Suggestions do you like to give:.			त के ल्यार पर
that buggestions as Jon me to B.	711101 DI	150 1591	17 9 6-714 41

GEOGRAPHICAL EXCURSION KANAN PENDARI

CLASS: M. A. FINAL (GEOGRAPHY)

SESSION – 2022-23

DEPARTMENT OF GEOGRAPHY

C. M. DUBEY POST GRADUATE COLLEGE BILASPUR (C.G.)



OFFICE OF THE PRINCIPAL C.M. DUBEY POST GRADUATE COLLEGE BILASPUR (C.G.)

Accredited "B+" NAAC)

An Affiliated College of Atal Bihari Vajpayee Vishwavidyalaya, Bilaspur (C.G.)

Phone : +917752-225177 Website : www.cmdpgcollege.ac.in

Place of Excursion : KANAN PENDARI, CHHATTIGARH

Location and Extend : 22⁰113' N & 82⁰059'E

• Date of Excursion : 28-02-2023

• Duration of Excursion : 1 Day

• Uses of Equipment : GPS, Water Testing Equipment, Camera, Telescope.

• Event Category : Educational

• Faculty Member : Dr. P. L. Chandrakar (HOD, Geography)

Shri Rohit Lahare, Dr. Kunti Prasad.

OBJECTIVE:-

1. Field work is an essential element in the learning process of Geography and regional studies.

2. Direct interaction with environment.

3. It is a source of primary data.

• SCHEDULE OF THE EVENT :

• Date : 28/02/2023

• Time : 9.00 A.M. - 5.00 P.M.

• Venue : C.M. Dubey P. G. College, Bilaspur (C.G.) to

Kanan Pendari,

• CONTENT

Kanan Pendari Zoological garden situated in Bilaspur of Chhattisgarh. It is an ex-situ conservation Extension of Kanan Pendari is Latituded 22.113N and Longitude 82.059E. It is a small Zoo located near Sakari about 10km from Bliaspur - Mungeli Road. The Zoological Garden is extended over 114 hectors of land. The garden is covered with dry and deciduous flora. The garden was established to conserve the wildlife species. The garden harbors distinct varieties of flora and fauna.

Kanan Pendary Zoological Garden began as a nursery of the forest department in 1975. Then it was used as a wild animal rescue center for lost, captured or injured deer, bear and other animals from the nearby forests. After that the place was developed as breeding centre for Cheetal or spotted deer. The zoo was created only in 1997 as a small zoo along with the facility of a rescue centre and was managed by the forest division of Bilaspur. The Central Zoo Authority of India granted recognition of a mini zoo to Kanan Pendari Zoological Gardens for the period of 2002 to 2008 and in 2008 as a small zoo. Various species found in Kanan Pendari Zoo are given below:-

- 1. Hill Myna: State Bird of Chhattisgarh.
- 2. Wild Buffalo: State animal of Chhattisgarh.
- 3. Eurasian Collared Dove : A pale gray and brown dove with a permanent narrow black ring on the neck.
- 4. Leopard: The Leopard is one of the Five extant species in the genus panther, a member of the cat family felidae.
- GLIMPSE/EVIDENCE
- Photographs







Excursion group of C. M. Dubey P.G. College, Bilsapur

OUT COMES

Students were able to get an direct insight into the various geographical elements while understanding field tour through excursion.

- 1. Conservation of species in ex-situ system.
- 2. Threat of species due to many reasons
- 3. Observation of the species.

• Feed back :

TEED DACK FORM	
FEED BACK FORM *Excursion and field work	
Organized by Department of Geography, C M Dubey PG College, Bilaspur(C.G.)	
Name: Ruja Gradutemi Signature Ruja Gradwami. Mobile No: 819 to 76 1849	
is to which you Participate Educational Speumen	
How much grade do you like to give: Very Good Good Satisfactory	
What Suggestions do you like to give:	
FEED BACK FORM	
Excursion and field work	
Organized by Department of Geography, C M Dubey PG College, Bilaspur(C.G.)	
Name: Soutan tan Mondal Signature Sagardon level. Mobile No.: 6294983433 Activity in which you Participate: Salkational Expursion How much grade do you like to give: Very Good 1 Good Satisfactory What Suggestions do you like to give:	
Mobile No.: 5.27998393	
Activity in which you Participate: Zaucaut nan Espansion	
What Suggestions do you like to give: Very Good Good Satisfactory	
FEED BACK FORM	
1 Property and the second seco	
Organized by Department of Geography, C M Dubey PG College, Bilaspur(C.G.)	
Name: SNEHASISH DAY CHOLD IN CO.	
Name: SNEHASISH ROY CHOWARDS Signature Bridge dury. Mobile No.: 7797 632012	
, , , , , , , , , , , , , , , , , , ,	
Activity In which you Participate: Solucational Excussion	
How much grade do you like to give:	
What Suggestions do you like to give: Good Satisfactory	
	-
	B)
	100



OFFICE OF THE PRINCIPAL C.M. DUBEY POST GRADUATE COLLEGE BILASPUR (C.G.)

(Accredited "B+" by NAAC)

An Affiliated College of Atal Bihari Vajpayee Vishwavidyalaya, Bilaspur (C.G.)

Mob. No. 1: +919755982500 Website: www.cmdpgcollege.ac.in

Mob. No. 2: +918269333155 E-mail: principal@cmdpgcollege.ac.in

"ONE DAY HISTORICAL AND EDUCATIONAL TOUR OF RAJMERGARH"

Organised by Department of History

The Department of the History organised a one day Historical & Educational tour on 28-11-22 to Rajmergarh under the guidance of Principal Dr. Sanjay Singh and Head of the Department of History, Dr. Kamlesh Kumar Shukla. Educational tour was organized comprising of first and third semester students.

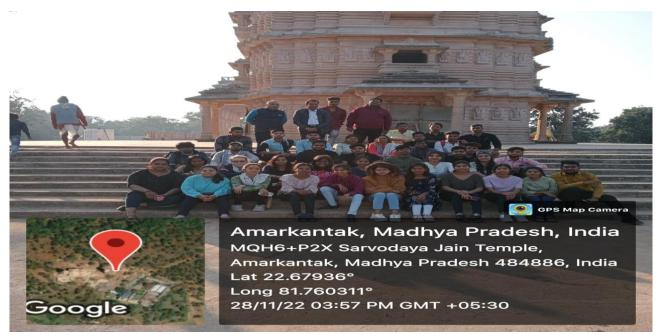
This one-day educational tour left for this Historically and Geographically picturesque place on 28.11.2022. After reaching Rajmergarh, Dr. Kamlesh Kumar Shukla explained in detail to all the students the importance of the historical importance of this place and made the tour interesting. Historically and geographically, this beautiful place full of forest wealth etc. attracts tourists and visitors. All the students witnessed the lifestyle and culture of the Baiga tribe, which is one of the major tribes of Chhattisgarh, living near this place and got benefited. Total number of 15 students of the Department of History participated in this one-day educational tour.

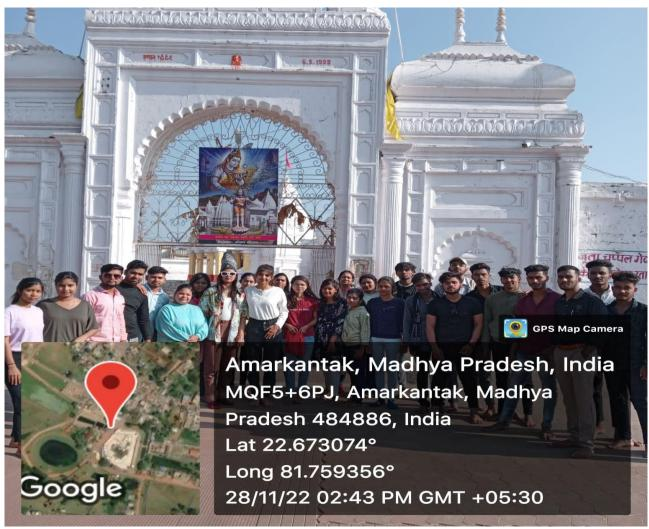
Objectives:-

The aim of this educational tour was to provide historical information to the students and to make them aware of the culture of Chhattisgarh.

Outcomes:-

The Total number of 15 students were involved in this educational tour. The knowledge of the students increased with this one-day educational tour. Rajmergarh is a peak at a height of 282 feet on the periphery of the city of Amarkantak. It provides some of the most stunning views in the area. This is also the beginning of the larger trail that takes one to Munsiyari via Chutkirevar and Keonchi. This hill is about 8 kilometres from Amarkantak & is blessed with a variety of medicinal plants.



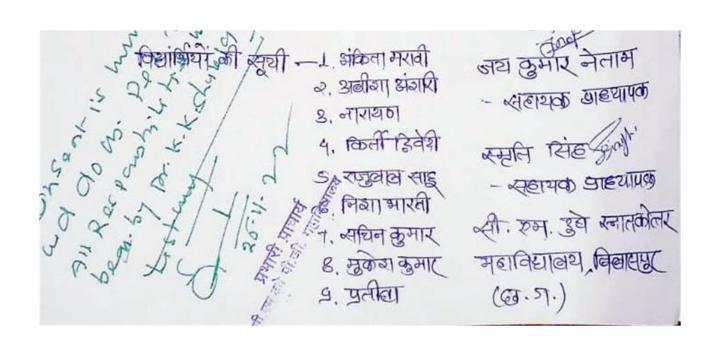














कार्यालय प्राचार्य,

सी.एम. दुबे स्नातकोत्तर महाविद्यालय, बिलासपुर (छ.ग.) फोन:07752-225177, फैक्स:07752:402029 (छ.ग.)

कंमाक सी.एम.दुवें के 2022 2023

दिनांक .11. 2022

समहति पत्र

हम सभी सी.एम.दुबे स्नातकोत्तर महाविद्यालय बिलासपुर (छ.ग.) एम.ए इतिहास में अध्ययनरत के नियमित छात्रों का ऐतिहासिक भ्रमण के लिए एवं वेल्यु ऐडेड कोर्स पाठ्यक्रमनुसार इस 2022 - 2023वर्ष मे अमरकंटक (म.प्र.)का सर्वसम्मति से चयन किया गया है। सर्वेक्षण के दौरान होने वाले गतिविधियों के लिए स्वयं जिम्मेंदार रहेंगे। यात्रा के दौरान यदि कोई दुर्घटना घटित होती है तो उस के लिए हम स्वयं जिम्मेंवार रहेंगें।

#
1838878360 0631577221 1038234005 1003754208 1301264718
10.98234005 10.98234005 100.9454208 13012.64418
10.98234005 10.98234005 100.9454208 13012.64418
10.982.94005 100.94.541208 130.12.644.18
130 2644 18
130 2641 8
470565642
965051246

दिनांक :- .0 . 2022

विभागाध्यक्ष इतिहास



बिलासपुर भास्कर 30-11-2022

सीएमडी कॉलेज के इतिहास व भूगोल विभाग के छाञ्रों ने जाना राजमेरगढ़ पहाड़ी का इतिहास

बिलासपुर सीएमडी कॉलेज के इतिहास और भगोल विभाग के बीए ऑतम वर्ष के छात्रों को शैक्षणिक भ्रमण राजमेरगढ पहाडी पर कराया गया। इस दौरान छात्रों को राजमेरगढ़ के बारे में बताया किया। डॉ. पीएल चंद्राकर व डॉ. केके शुक्ला ने छात्रों को बताया कि छत्तीसगढ में विस्तृत मैकल पर्वत श्रेणी की सबसे कंची चोटी राजमेरगढ़ पहाड़ी, जो कि गौरेला पेंडा मरवाही जिले में तंवाडबरा गांव के पास है। यह पहाड़ी समृद्र सतह से 1170 मीटर ऊंची हैं। इस पहाड़ी का



ऐतिहासिक गुफा सुर्योदय प्राकृतिक सींदर्य और इसके ऊपर निवासरत बैगा परिवारों के जीवनशैली का छात्रों ने अवलोकन किया। इस भ्रमण दल का नेतृत्व के. प्रसाद, रोहित लहरे ने किया। राजमेरगढ़ के पहाड़ी में लगभग 40 बैगा परिवार बिखरे निवास में निवासरत हैं। ये परिवार बनोपज, पशुपालन और छोटी भूमि पर परंपरागत कृषि करके अपना जीविकोपाजन करते हैं।

छात्रों ने देखी मैकल पर्वत श्रेणी की सबसे ऊंची चोटी राजमेढ़गढ़

बिलासपर। छत्तीसगढ में विस्तृत मैकल पर्वत श्रेणी की सबसे ऊंची चोटी राजमेढगढ़ पहाड़ी जो कि गौरेला-पेण्डा-मरवाही जिले में तंवाडबरा गांव के पास विस्तृत है। यह पहाडी समृद्र सतह से 1170 मीटर उंची हैं। इस पहाड़ी का ऐतिहासिक गुफा सुर्योदय प्राकृतिक सौंदर्य और इसके ऊपर निवासरत बैगा परिवारों के जीवनशैली का छात्रों ने आवलोकन किया। इस भ्रमण दल का नेतृत्व डॉ. पी.एल. चन्द्राकर, डॉ. के.के. शक्ला, प्रो. के.प्रसाद एवं प्रो. रोहित लहरे ने किया।

राजमेढगढ के पहाड़ी में लगभग 40 बैगा परिवार बिखारे निवास में निवासरत हैं। ये परिवार वनोपज, पशुपालन और छोटी-मोटी भूमि पर परम्परागत कृषि करके अपना जीविकोपार्जन करते हैं। ठण्ड के दिनों में कभी-कभी पहाड़ी पर बर्फ जम जाता है। बैगा



परिवार ठण्डी से बचाव अलाव जलाकर करते हैं। अपनी आवश्यकता के लिए एक स्थान से दूसरे स्थान पैदल चलकर आवागमन करते हैं। अवलोकन में पाया गया कि बैगा लोग शयन के लिए खाट का उपयोग नहीं करते हैं। स्थानीय साध-संतों और बुजुर्ग बैगा लोगों की मान्यता है कि पहाड़ी के उपर स्थित गुफा रहस्यमय है। जिसके अंदर कायाकल्पी संत आज भी तपस्यारत हैं जिनका समय-समय पर दर्शन मिलता है। यह गुफा प्राचीनकाल में स्थानीय राजघराने के धन संपादा को सुरक्षित रखने का स्थान है। इस भ्रमण दल में छात्र अनिल जायसवाल, सत्येन्द्र वाडेकर, ममता यादव, लीलावती, नारायण रात्रे, सचिन सुयवरिशी, मुकेश साह आदि छात्र-छात्राएं शामिल रहे।

लय राजस्व निरीक्षक । बिलासपुर (छ.ग.) HIVE

ह./रा.नि./2022 सपुर, दिनांक 24/11/2022 牙赤-122202164139

श्री विद्विविनायक महाविद्यालय लोरबी वि.खं.लोरबी, जिला बुंगेली (छ.ग.) दिनांक 28/11/22

विज्ञापन